

Jürgen's und Ursula's Wanderkompass

Philosophische Bildwanderung

Erlebnisweg Lindenfels - Odenwald (Höhenmeter 505)

(Lindenfels - Burg Lindenfels - Schlierbach - Litzelröder - Bismarckwarte - Lindenfels)



@Photographie by Jürgen und Ursula Zwilling -
www.juergen-und-ursula-zwilling.de

**GEHEN WIR MAL GEMEINSAM FREMD
ALTE 68ER – SPÄTESTES ERWACHEN
NEIN MODERNE TOLERANZ 2014
WIR GEHEN WANDERN
MIT UNSEREM BESTEN FREUND/IN
SIE/ER IST SEXY
SIE/ER IST IMMUN GEGEN SEXISMUS
SIE/ER LÜGT NICHT
SIE/ER BRAUCHT KEINE ABMAGERUNGSKUR
SIE/ER SCHMINKT SICH NICHT
SIE/ER IST KONSEQUENT UND FREUNDLICH
SIE/ER BEGRÜßT ZU JEDER JAHRESZEIT
NIE ZICKIG – ABER IMMER HERZLICH
SIE/ER IST UNSERE NATUR**

(Jürgen Zwilling)

(<http://juergen-und-ursula-zwilling.de>)




Wir

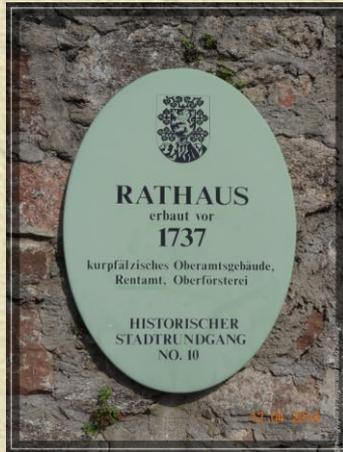


starten am 12.04.2014 in

und folgen
























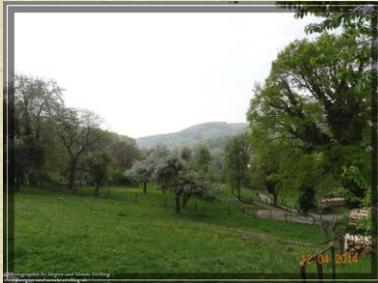
























**ZUM ABSCHLUSS DIESER SCHÖNEN TOUR
MÜSSEN WIR MEA CUPLA SAGEN
FREMDGEHEN
EIN FALSCHER BEGRIFF
WEIL DIESER KURZWEILIG IST
EINE LIEBESBEZIEHUNG ZUR NATUR
UNENDLICH IST
IN UNSEREM ENDLICHEN LEBEN**

(Jürgen Zwilling)

(<http://juergen-und-ursula-zwilling.de>)





Die Bilder können Sie einzeln auch noch einmal unter

<http://juergen-und-ursula-zwilling.de>
<https://www.facebook.com/profile.php?id=100001446625238>

ansehen.

Ergänzende Quellen: www.wikipedia.org und www.outdooractive.com

Impressum: Verantwortlich im Sinne des Pressegesetzes Jürgen und Ursula Zwilling, Rubensallee 49, 55127 Mainz juergenzwilling@auc-zwilling.de - Tel: 06131/73591 - Fax: 06131/7925

Alle Texte und Bilder sind urheberrechtlich geschützt - keine Weitergabe oder Nutzung ohne schriftliche Zustimmung.

Haftungsausschluss: Die Tour beruht auf eigenen Wandererfahrungen und wurde sorgfältig bearbeitet und überprüft. Wir übernehmen jedoch keine Gewähr für die Aktualität, Richtigkeit, Vollständigkeit oder Qualität der bereitgestellten Informationen. Haftungsansprüche gegen uns, welche durch die Nutzung der angebotenen Information oder durch fehlerhafte oder unvollständige Informationen verursacht werden, sind grundsätzlich ausgeschlossen. Insbesondere schließen wir jede Haftung für den Fall aus, dass Nutzer die Streckbeschreibung fehl deuten und dadurch Schaden nehmen. Bitte informieren Sie sich daher vor jeder Tour über die Strecke beim örtlichen Verkehrsamt/Wanderverein oder an Hand von detaillierten Wanderkarten.